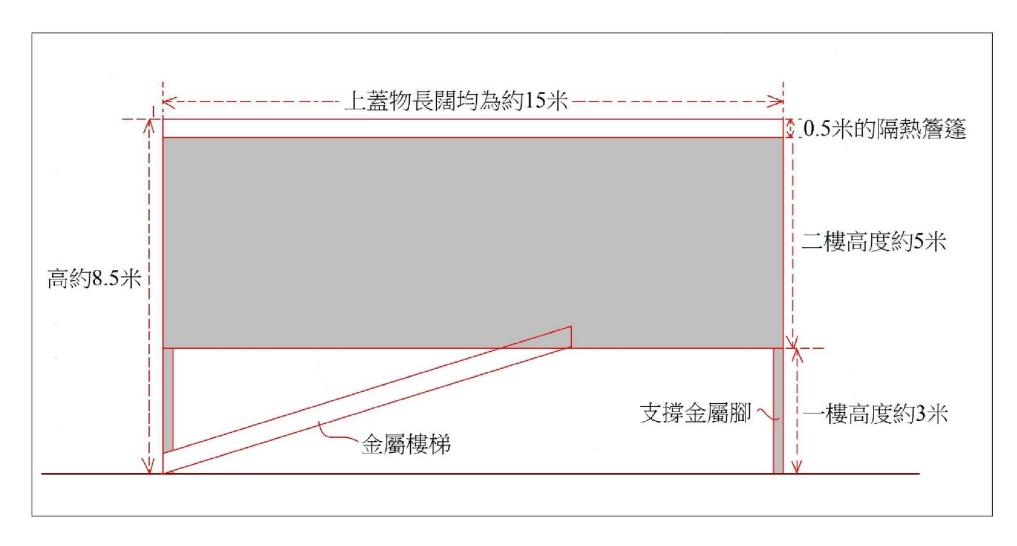
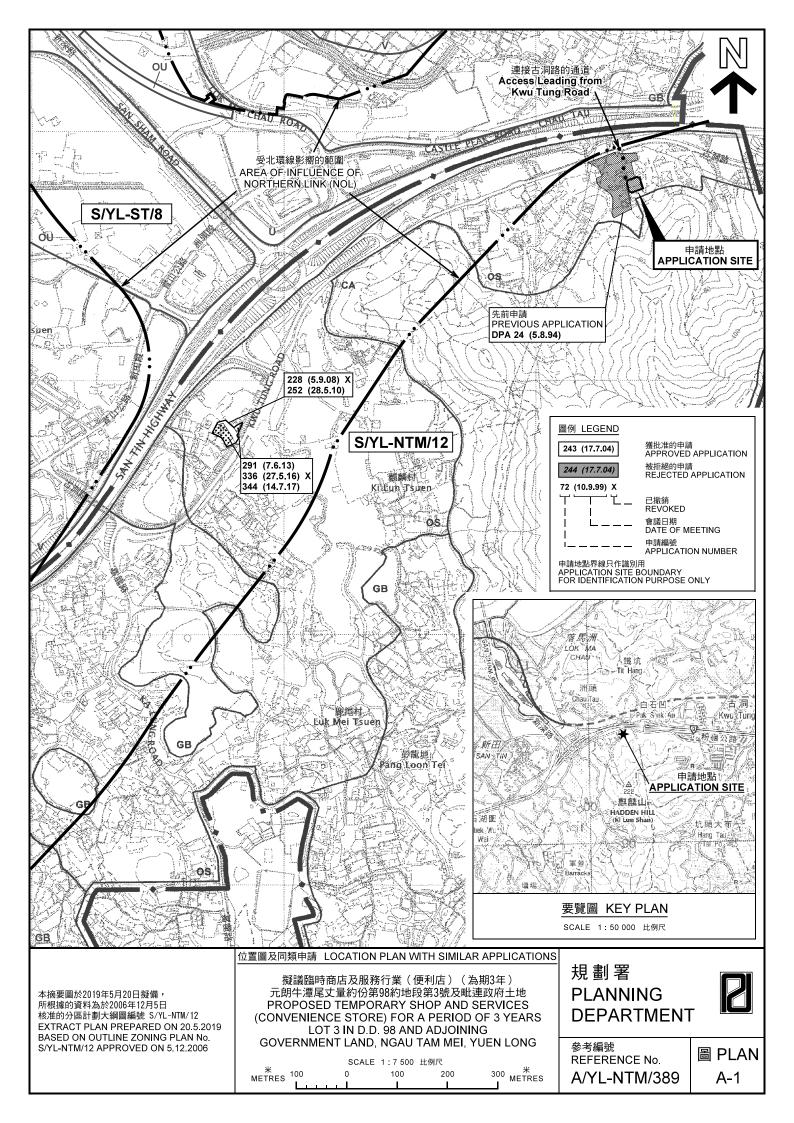
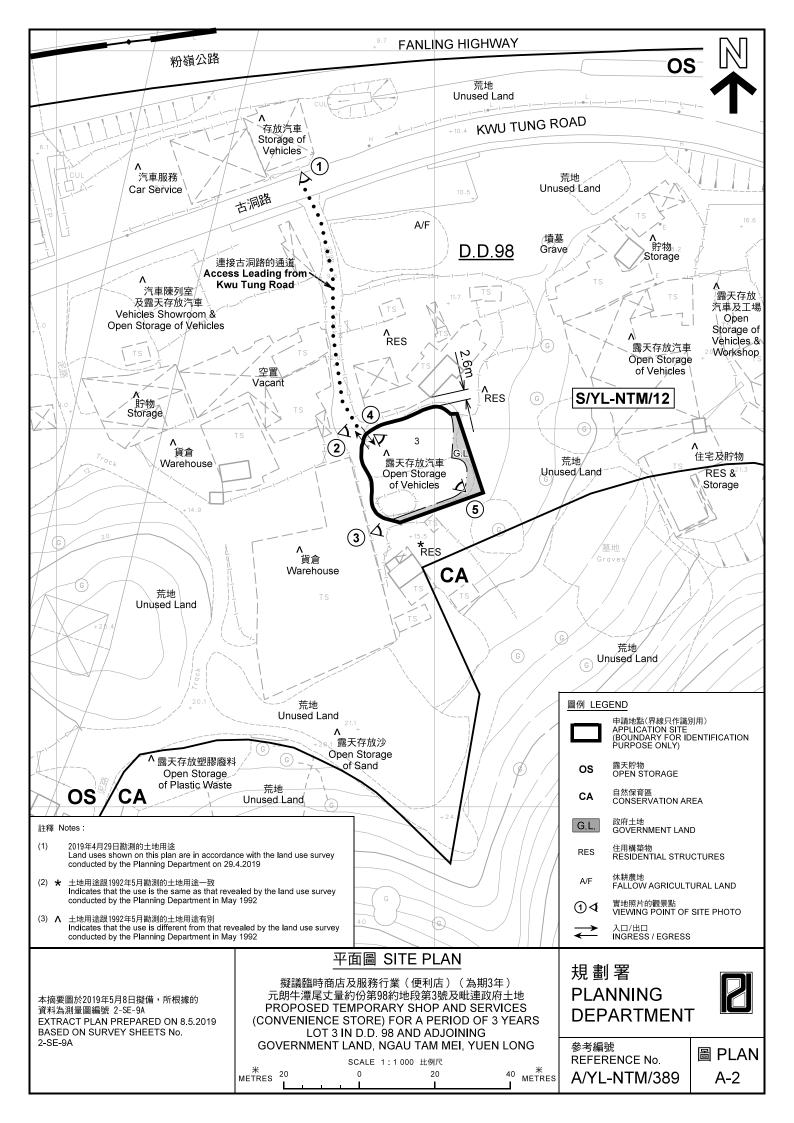

新修正的場地設計圖(15/4/2019) D D 9 6 (6) 444 S.C RP (6) (G) (G) anoeuvr Circle 墓地 (6) D D 9 8 (3) (G) (G)(P) 私家車泊車位2個 行車路線









本摘要圖於2019年5月7日擬備,所根據 的資料為地政總署於2018年3月27日拍得 的航攝照片編號 E040044C EXTRACT PLAN PREPARED ON 7.5.2019 BASED ON AERIAL PHOTO No. E040044C TAKEN ON 27.3.2018 BY LANDS DEPARTMENT

航攝照片 AERIAL PHOTO

擬議臨時商店及服務行業(便利店)(為期3年) 元朗牛潭尾丈量約份第98約地段第3號及毗連政府土地 PROPOSED TEMPORARY SHOP AND SERVICES (CONVENIENCE STORE) FOR A PERIOD OF 3 YEARS LOT 3 IN D.D. 98 AND ADJOINING GOVERNMENT LAND, NGAU TAM MEI, YUEN LONG

規劃署 **PLANNING DEPARTMENT**



REFERENCE No. A/YL-NTM/389













申請地點界線只作識別用 APPLICATION SITE BOUNDARY FOR IDENTIFICATION PURPOSE ONLY

本圖於2019年5月7日擬備,所根據的 資料為攝於2019年4月23日的實地照片 PLAN PREPARED ON 7.5.2019 BASED ON SITE PHOTOS TAKEN ON 23.4.2019

實地照片 SITE PHOTOS

擬議臨時商店及服務行業(便利店)(為期3年) 元朗牛潭尾丈量約份第98約地段第3號及毗連政府土地 PROPOSED TEMPORARY SHOP AND SERVICES (CONVENIENCE STORE) FOR A PERIOD OF 3 YEARS LOT 3 IN D.D. 98 AND ADJOINING GOVERNMENT LAND, NGAU TAM MEI, YUEN LONG

規劃署 PLANNING DEPARTMENT



參考編號 REFERENCE No. A/YL-NTM/389

